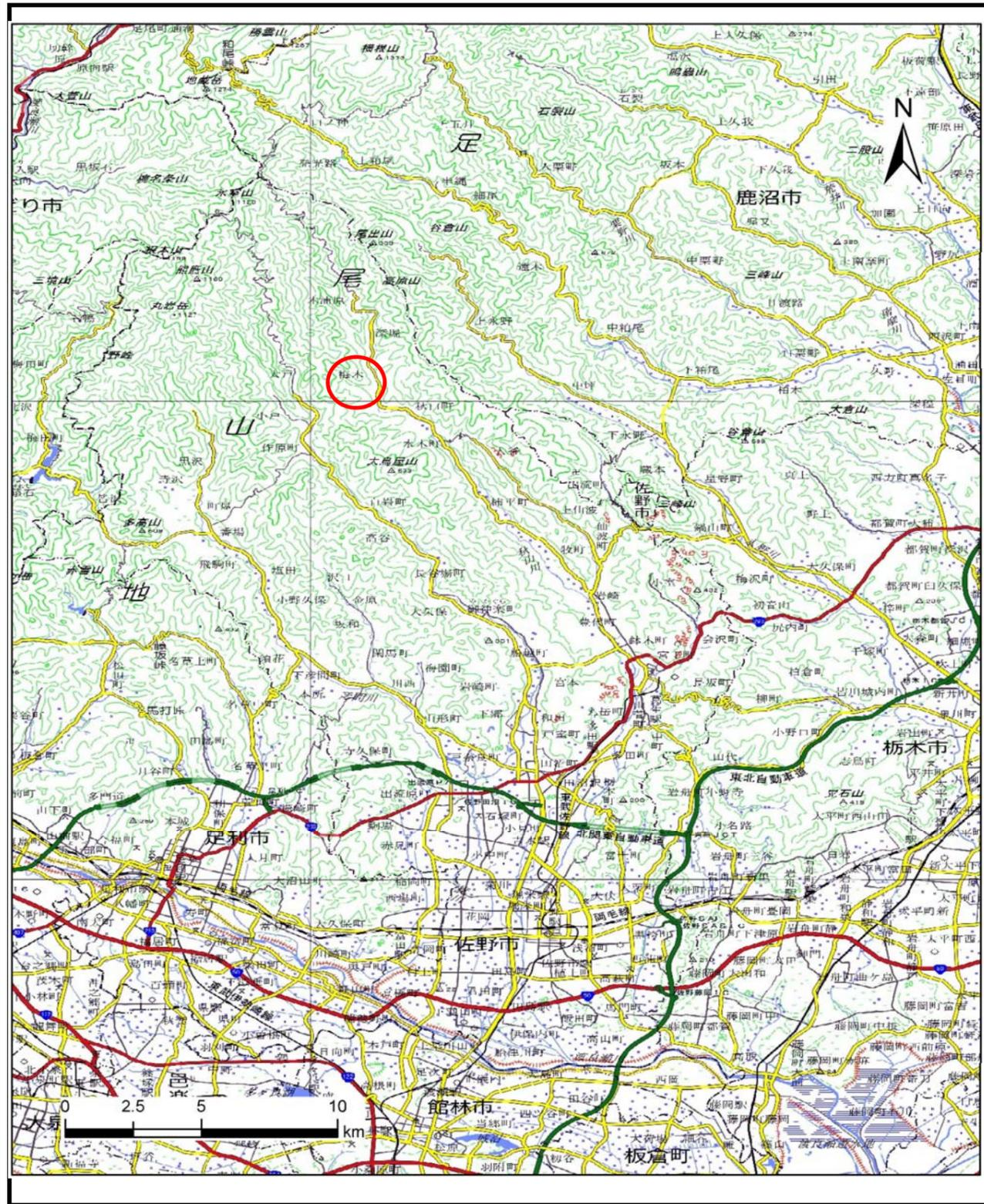
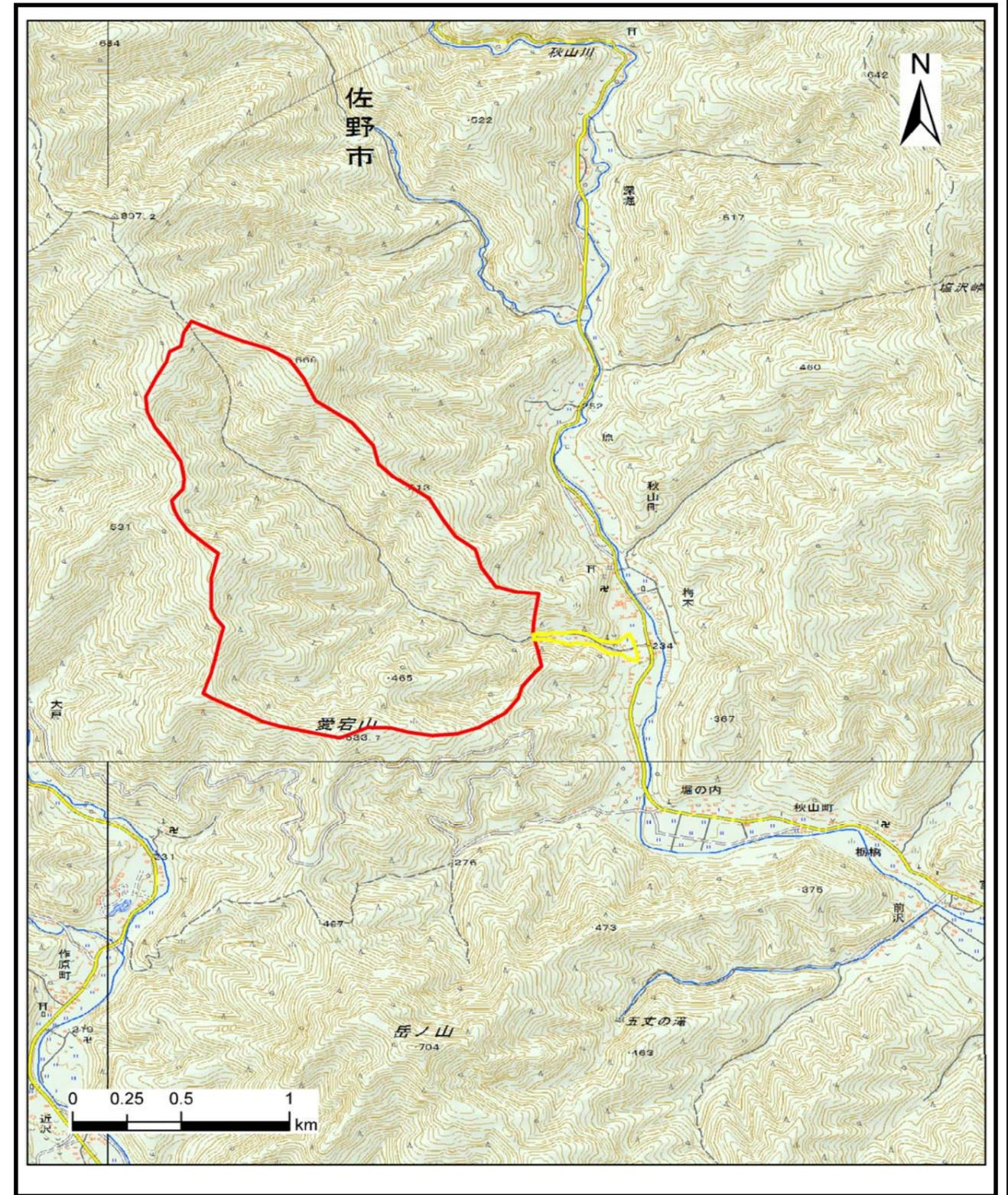


土砂災害警戒区域等の指定の公示に係る図書（その1）



(1/200,000)



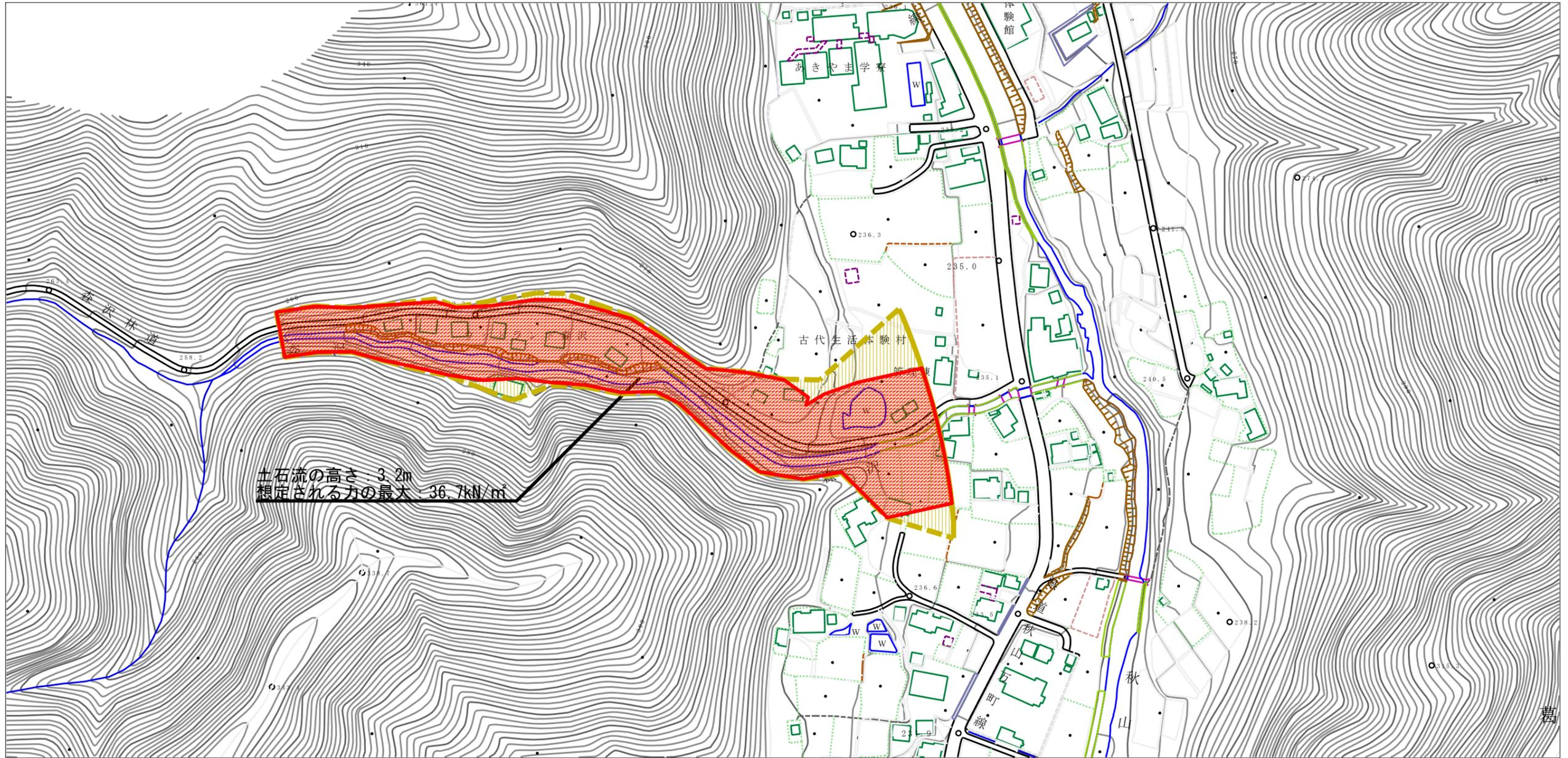
(1/25,000)

様式-1 (土)  
土砂災害警戒区域・土砂災害特別警戒区域 位置図

自然現象の種類	土石流
溪流番号	I 93017
溪流名	森沢
所在地	栃木県佐野市秋山町

この地図は、国土地理院長の承認を得て、同院発行の電子地形図25000及び電子地形図20万を複製したものである。（承認番号 平29情複、 第1592号）

土砂災害警戒区域等の指定の公示に係る図書（その2）



0 1 ×100m

様式-2（土）

土砂災害警戒区域・土砂災害特別警戒区域  
区域図

土砂災害防止法施行令第二条の基準に該当する区域

土砂災害防止法施行令第三条の基準に該当する区域



縮尺  
1:2,500

自然現象  
の種類

土石流

告示番号

警戒区域357号  
特別警戒区域359号

告示年月日

令和3年6月18日

溪流番号

I93017

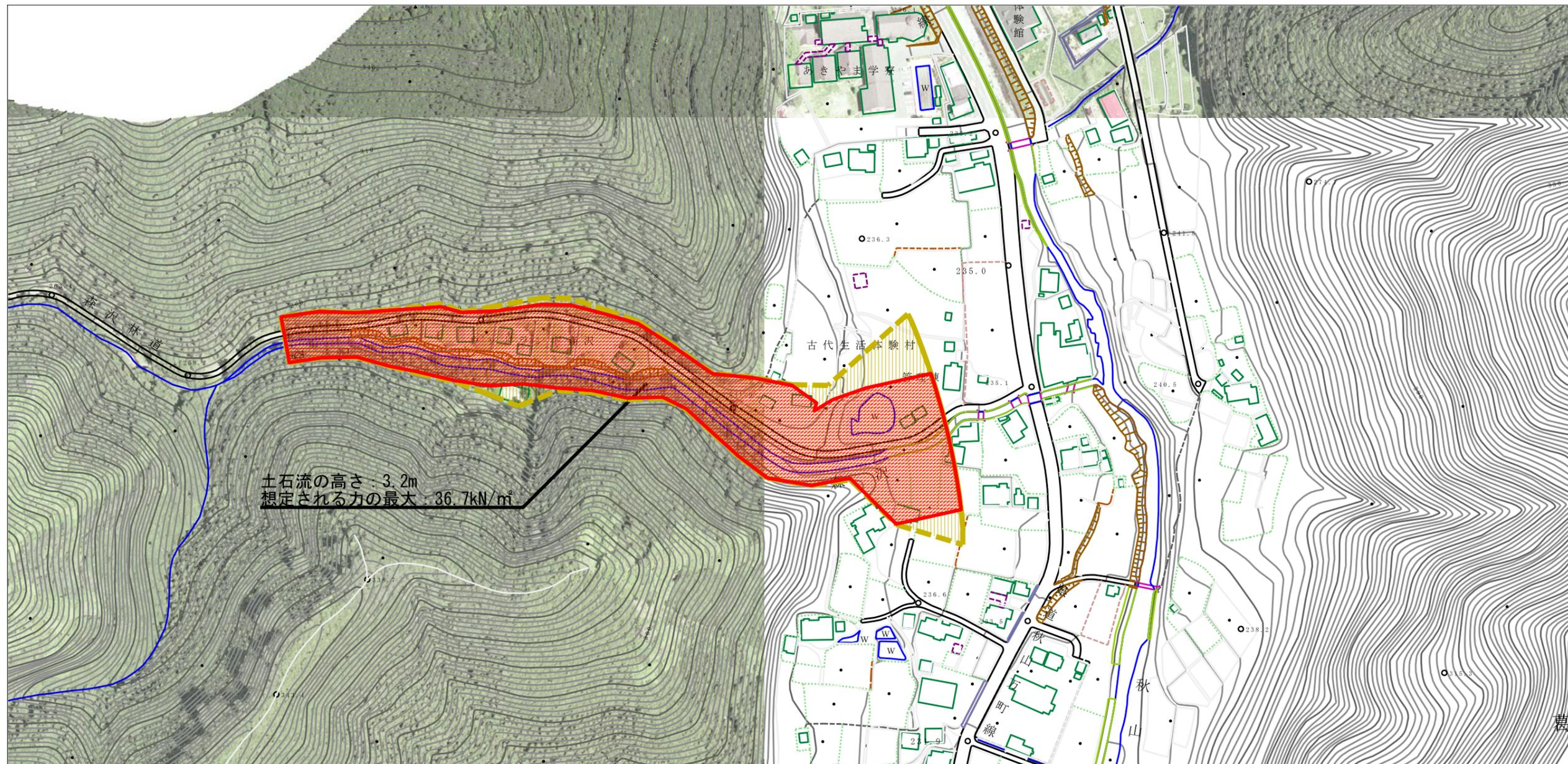
溪流名

森沢

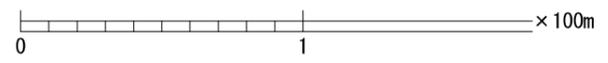
所在地

栃木県佐野市秋山町

参考資料 (その3)



土石流の高さ: 3.2m  
 想定される力の最大: 36.7kN/m<sup>2</sup>



参考資料	土砂災害防止法施行令第二条の基準に該当する区域		N 縮尺 1:2,500	自然現象の種類	土石流	溪流番号	I93017
	土砂災害防止法施行令第三条の基準に該当する区域			告示番号	警戒区域357号 特別警戒区域359号	溪流名	森沢
	それ以外の区域			告示年月日	令和3年6月18日	所在地	栃木県佐野市秋山町

